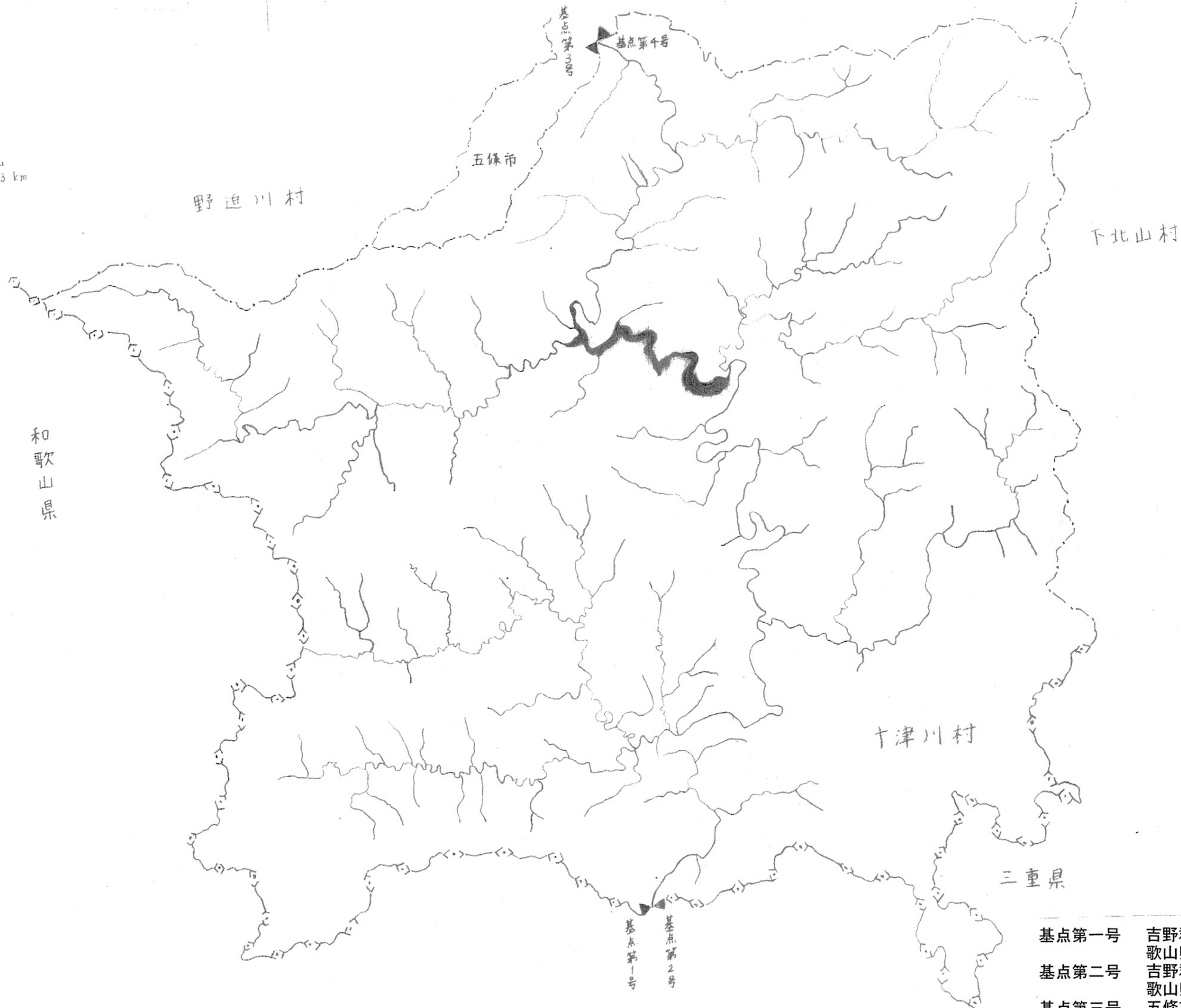


# 奈内共第1号



0 1 2 3 km



- 基点第一号 吉野郡十津川村大字七色三八二番地の奈良県と和歌山県との境界と熊野川右岸との接点
- 基点第二号 吉野郡十津川村大字七色四二五番地の奈良県と和歌山県との境界と熊野川左岸との接点
- 基点第三号 五條市大塔町清水一九〇番地の五條市と十津川村との境界と熊野川右岸との接点
- 基点第四号 五條市大塔町清水一六二番地の五條市と十津川村との境界と熊野川左岸との接点

# 奈内共第2号

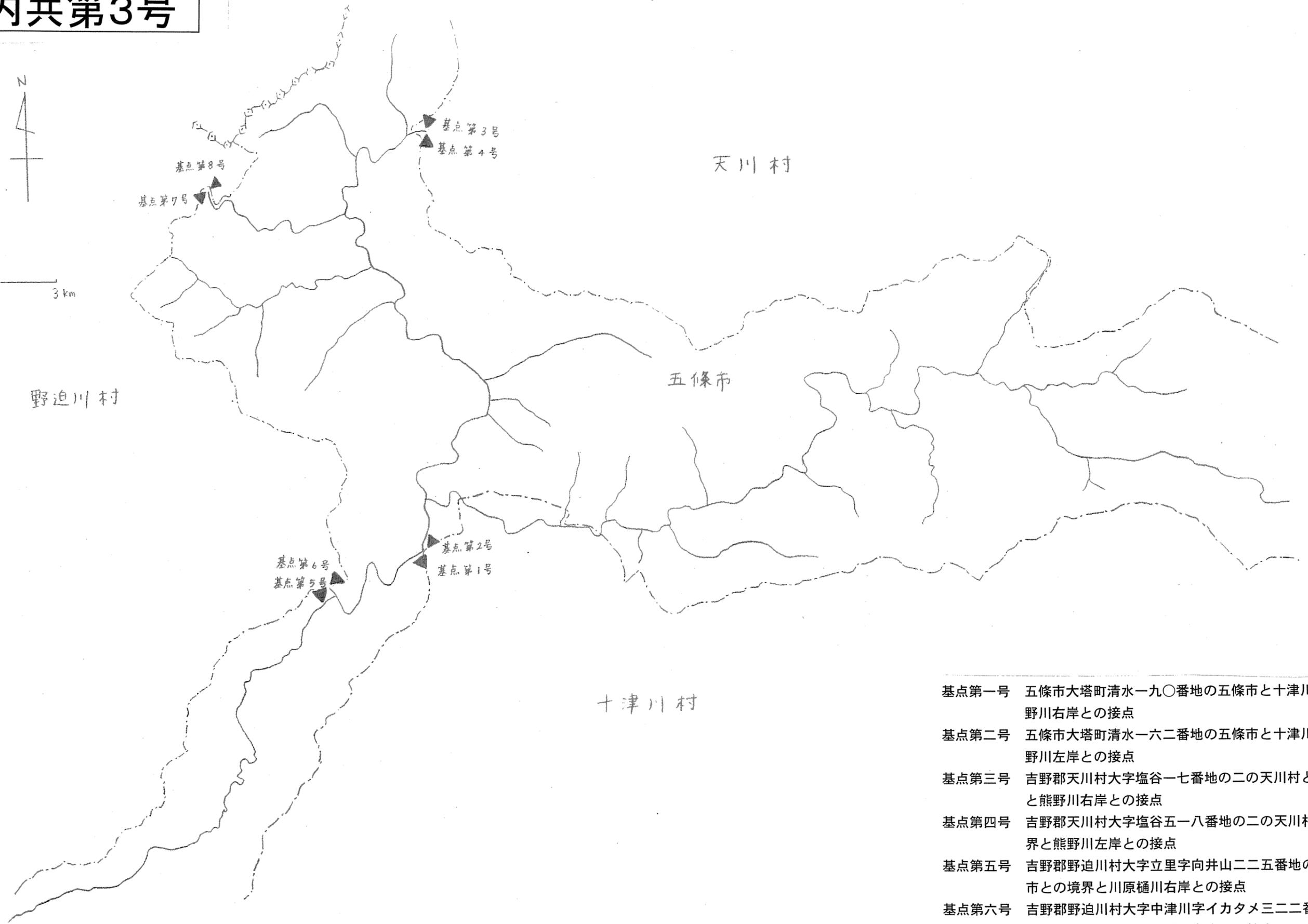
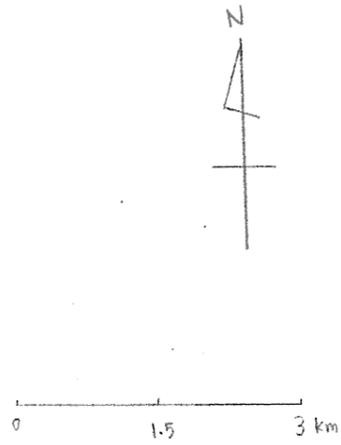


0 1 2 3 km



- 基点第一号 吉野郡十津川村大字桑畑一の八番地の二津野ダムの堰堤の下流端と熊野川右岸との接点
- 基点第二号 吉野郡十津川村大字山手谷三六六の一番地の二津野ダムの堰堤の下流端と熊野川左岸との接点
- 基点第三号 吉野郡十津川村大字宇宮原一―番地の小休場橋の右岸下流基柱と熊野川右岸との接点
- 基点第四号 吉野郡十津川村大字宇宮原八六六の三番地の小休場橋の左岸下流基柱と熊野川左岸との接点
- 基点第五号 吉野郡十津川村大字桑畑の出合橋の右岸下流基柱と西川右岸との接点
- 基点第六号 吉野郡十津川村大字平谷の出合橋の左岸下流基柱と西川左岸との接点
- 基点第七号 吉野郡十津川村大字小原の芦廻瀬橋の右岸下流基柱と芦廻瀬川右岸との接点
- 基点第八号 吉野郡十津川村大字折立の芦廻瀬橋の左岸下流基柱と芦廻瀬川左岸との接点
- 基点第九号 吉野郡十津川村大字風屋の花園橋の右岸下流基柱と滝川右岸との接点
- 基点第十号 吉野郡十津川村大字滝川の花園橋の左岸下流基柱と滝川左岸との接点
- 基点第十一号 吉野郡十津川村大字内野五二八番地の藤原橋の右岸下流基柱と神納川右岸との接点
- 基点第十二号 吉野郡十津川村大字山天五九番地の藤原橋の左岸下流基柱と神納川左岸との接点
- 基点第十三号 吉野郡十津川村大字宇宮原の旭橋の右岸下流基柱と旭川右岸との接点
- 基点第十四号 吉野郡十津川村大字旭の旭橋の左岸下流基柱と旭川左岸との接点

# 奈内共第3号

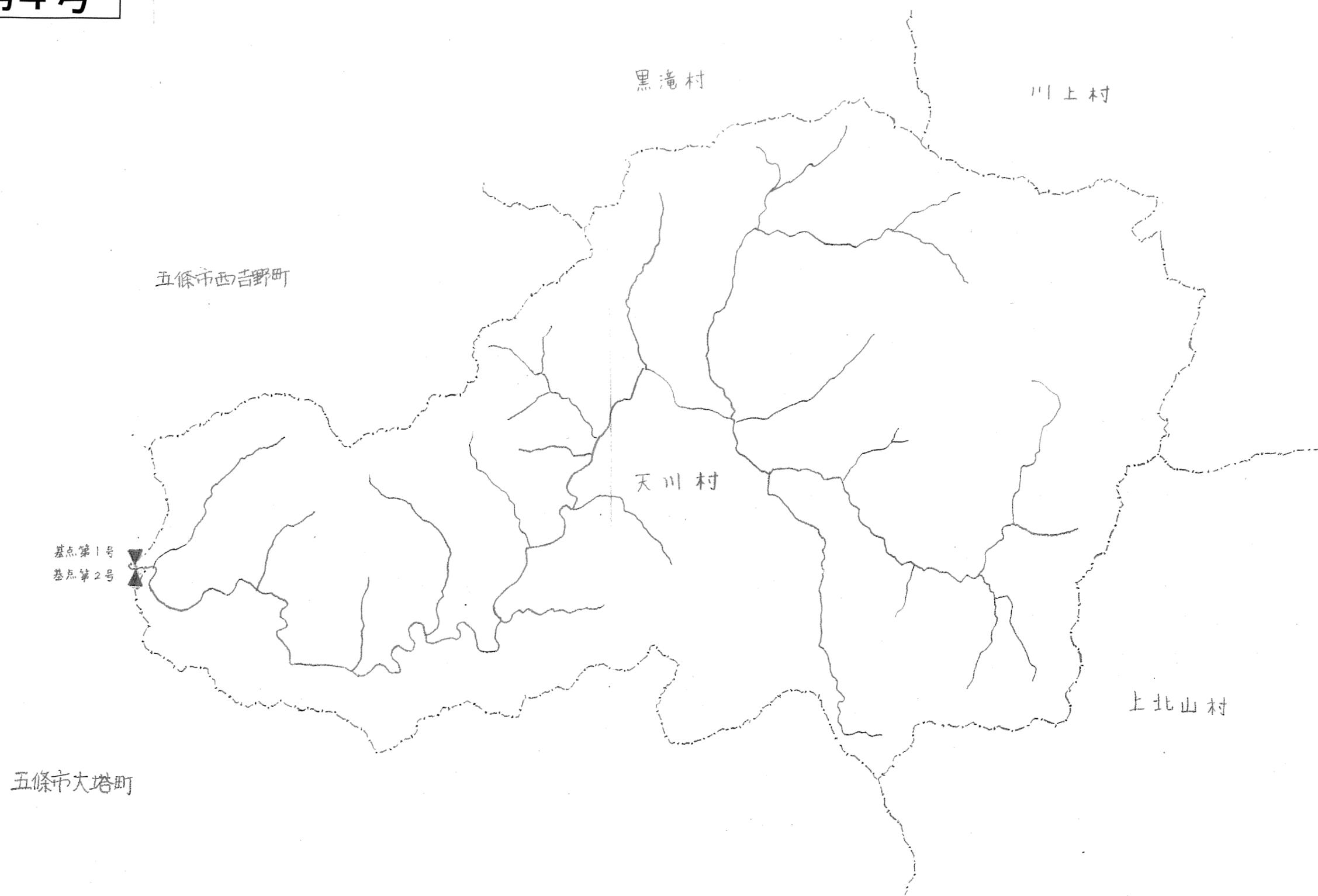


- 基点第一号 五條市大塔町清水一九〇番地の五條市と十津川村との境界と熊野川右岸との接点
- 基点第二号 五條市大塔町清水一六二番地の五條市と十津川村との境界と熊野川左岸との接点
- 基点第三号 吉野郡天川村大字塩谷一七番地の二の天川村と五條市との境界と熊野川右岸との接点
- 基点第四号 吉野郡天川村大字塩谷五一八番地の二の天川村と五條市との境界と熊野川左岸との接点
- 基点第五号 吉野郡野迫川村大字立里字向井山二二五番地の野迫川村と五條市との境界と川原樋川右岸との接点
- 基点第六号 吉野郡野迫川村大字中津川字イカタメ三二二番地の野迫川村と五條市との境界と川原樋川左岸との接点
- 基点第七号 吉野郡野迫川村大字今井字タノヲミチシタ三六一番地の一の野迫川村と五條市との境界と中原川右岸との接点
- 基点第八号 吉野郡野迫川村大字今井字チヨガハター番地の野迫川村と五條市との境界と中原川左岸との接点

# 奈内共第4号



0 1 2 km

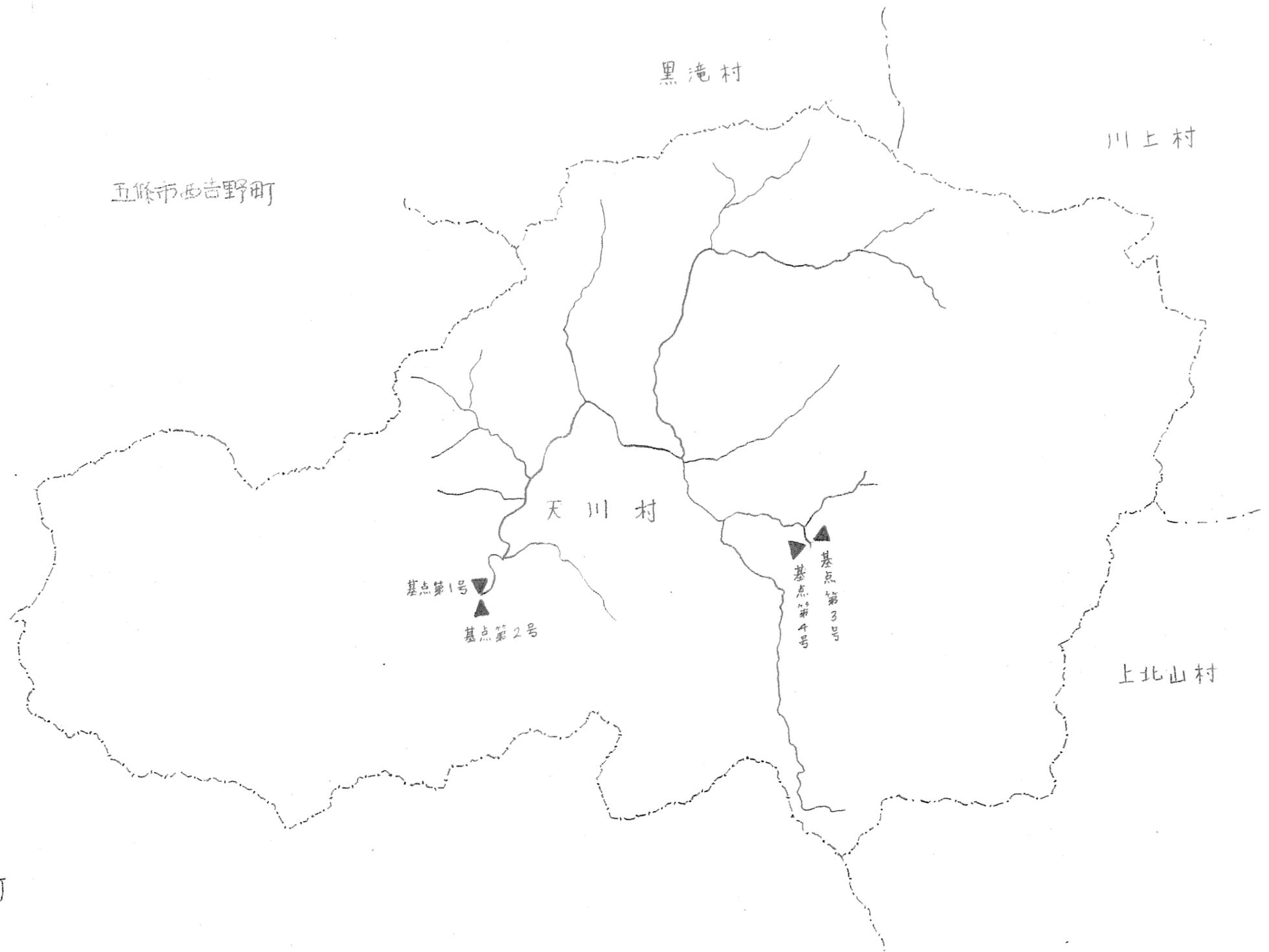


- 基点第一号 吉野郡天川村大字塩谷一七番地の二の天川村と五條市との境界と熊野川右岸との接点
- 基点第二号 吉野郡天川村大字塩谷五一八番地の二の天川村と五條市との境界と熊野川左岸との接点

# 奈内共第5号



0 1 2 km

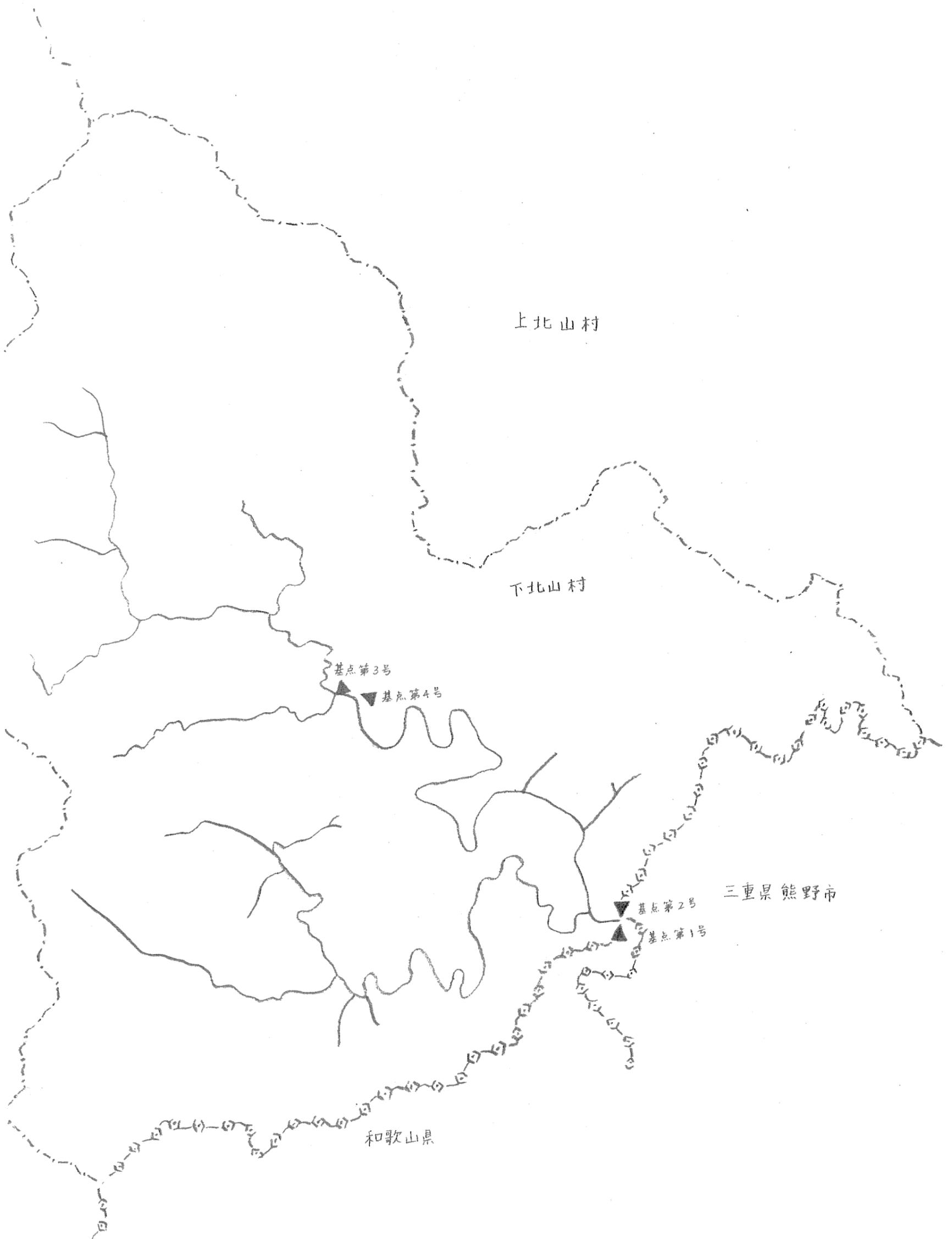


- 基点第一号 吉野郡天川村大字九尾四八三番地の九尾ダムの堰堤の下流端と熊野川右岸との接点
- 基点第二号 吉野郡天川村大字九尾四一四番地の九尾ダムの堰堤の下流端と熊野川左岸との接点
- 基点第三号 吉野郡天川村大字北角一五二番地の六の川迫ダムの堰堤の下流端と熊野川右岸との接点
- 基点第四号 吉野郡天川村大字北角一五五番地の五の川迫ダムの堰堤の下流端と熊野川右岸との接点

# 奈内共第6号



0 1 2 km



- 基点第一号 吉野郡下北山村大字下桑原字川口ノ下モ七九九番地の奈良県と和歌山県との境界と七色ダム右岸との接点
- 基点第二号 吉野郡下北山村大字下桑原字コヤナセ八〇四番地の奈良県と三重県との境界と七色ダム左岸との接点
- 基点第三号 吉野郡下北山村大字上池原一一八番地の国道一六九号線と北山川右岸との接点
- 基点第四号 吉野郡下北山村大字上池原一七一番地の国道一六九号線と北山川左岸との接点

# 奈内共第7号

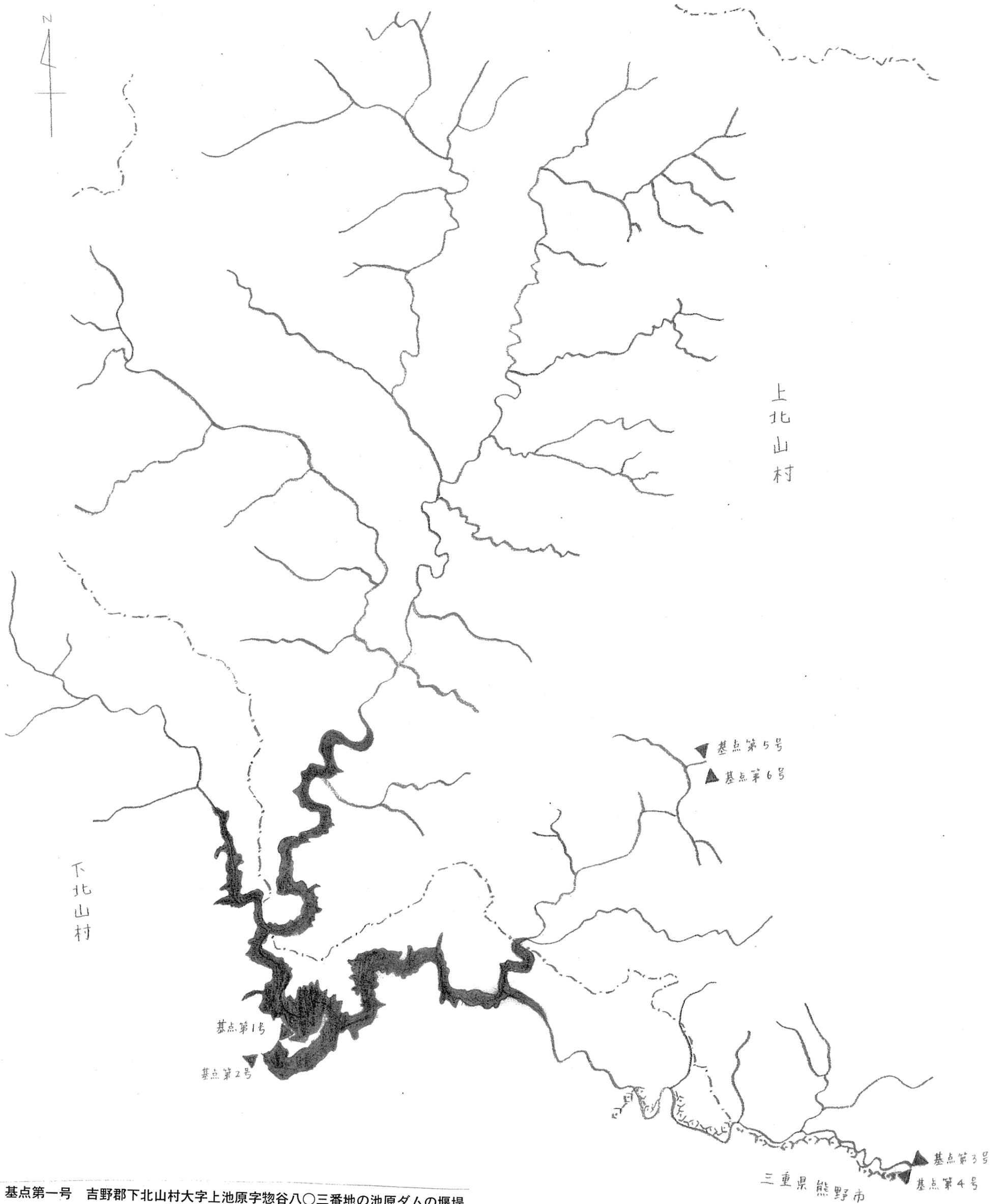


0 1 2 km



- 基点第一号 吉野郡下北山村大字下桑原字川口ノ下モ七九九番地の奈良県と和歌山県との境界と七色ダム右岸との接点
- 基点第二号 吉野郡下北山村大字下桑原字コヤナセ八〇四番地の奈良県と三重県との境界と七色ダム左岸との接点
- 基点第三号 吉野郡下北山村大字下桑原一〇九七番地の大小井橋の右岸下流基柱と七色ダム（北山川）右岸との接点
- 基点第四号 吉野郡下北山村大字下桑原一一四二番地の大小井橋の左岸下流基柱と七色ダム（北山川）左岸との接点
- 基点第五号 吉野郡下北山村大字下桑原七六三番地の三の下北山村鮎苗採捕施設の梁設置基盤と西の川右岸との接点
- 基点第六号 吉野郡下北山村大字下桑原九九四番地の二の下北山村鮎苗採捕施設の梁設置基盤と西の川左岸との接点

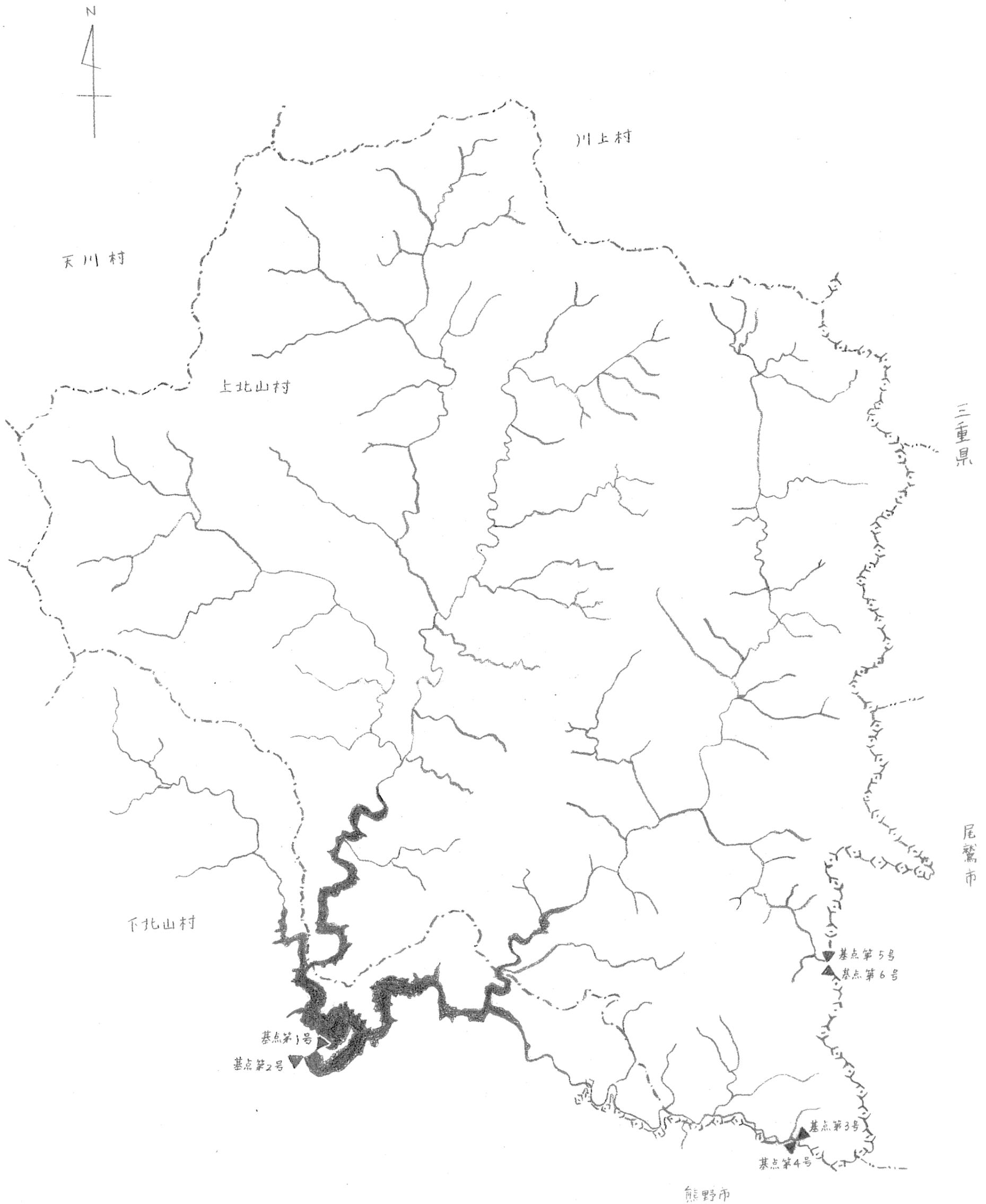
# 奈内共第8号



- 基点第一号 吉野郡下北山村大字上池原字惣谷八〇三番地の池原ダムの堰堤の下流端と北山川右岸との接点
- 基点第二号 吉野郡下北山村大字下池原字柏の木九〇番地の池原ダムの堰堤の下流端と北山川左岸との接点
- 基点第三号 吉野郡上北山村大字河合字塔谷四八二番地の四の奈良県と三重県との境界と備後川右岸との接点
- 基点第四号 基点第三号から二七〇度の線と備後川左岸との交点
- 基点第五号 吉野郡上北山村大字小椽字ヌケ谷六一二番地の二の坂本ダムの堰堤の下流端と東の川右岸との接点
- 基点第六号 吉野郡上北山村大字河合字浦田和四八九番地の二の坂本ダムの堰堤の下流端と東の川左岸との接点

0 1 2 km

# 奈内共第9号

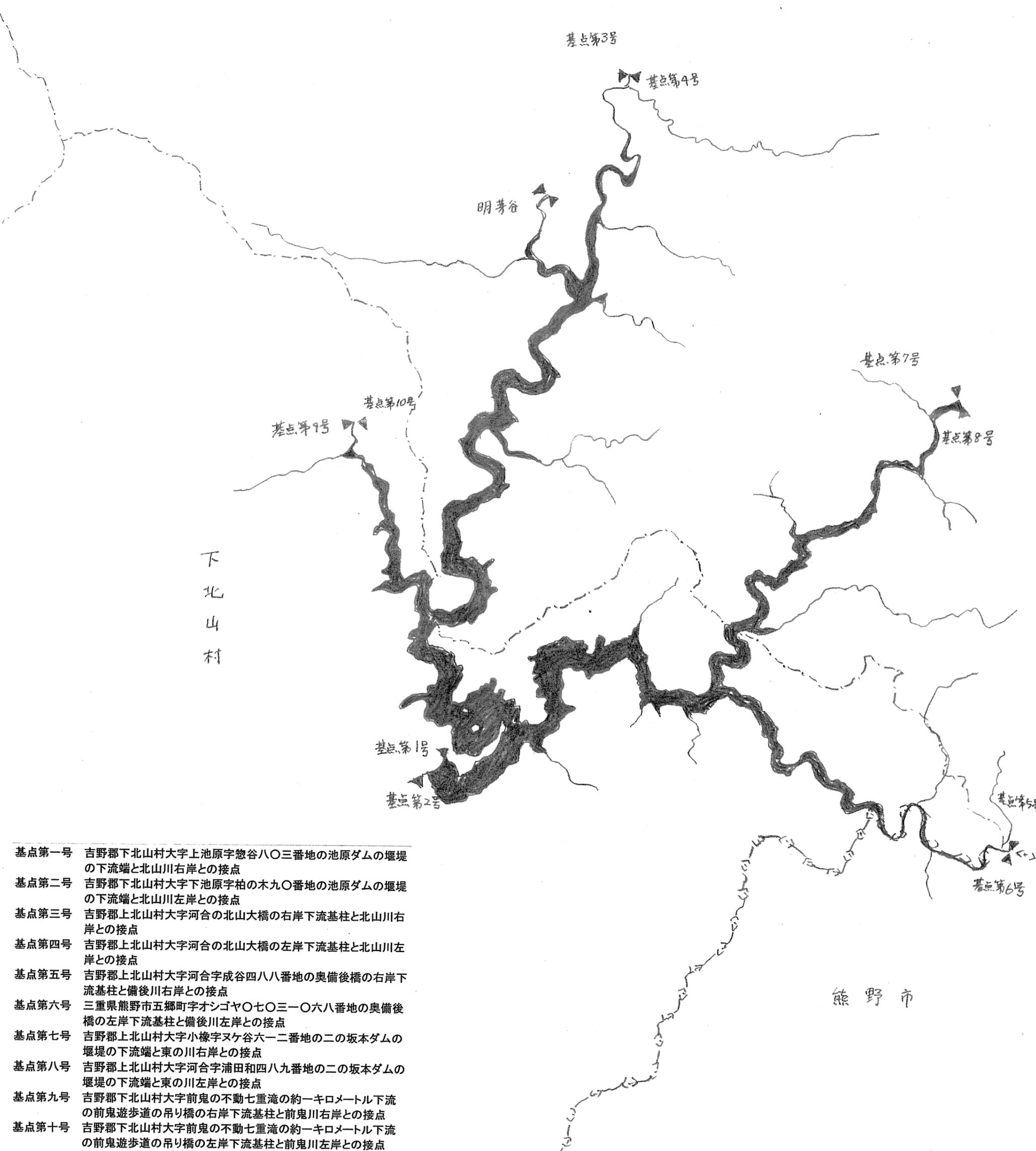
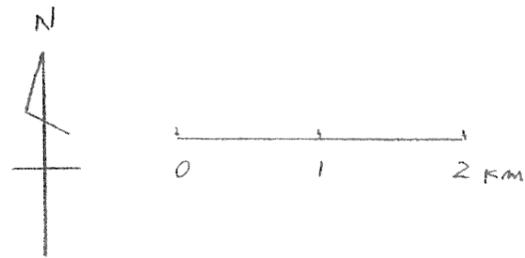


- 基点第一号 吉野郡下北山村大字上池原字惣谷八〇三番地の池原ダムの堰堤の下流端と北山川右岸との接点
- 基点第二号 吉野郡下北山村大字下池原字柏の木九〇番地の池原ダムの堰堤の下流端と北山川左岸との接点
- 基点第三号 吉野郡上北山村大字河合字塔谷四八二番地の四の奈良県と三重県との境界と備後川右岸との接点
- 基点第四号 基点第三号から二七〇度の線と備後川左岸との交点
- 基点第五号 吉野郡上北山村大字白川字ナゴセ八六九番地の一の奈良県と三重県との境界と古川右岸との接点
- 基点第六号 吉野郡上北山村大字河合字ゴミキ四八一番地の一の奈良県と三重県との境界と古川左岸との接点

0 1 2 km

# 奈内共第10号

上  
北  
山  
村


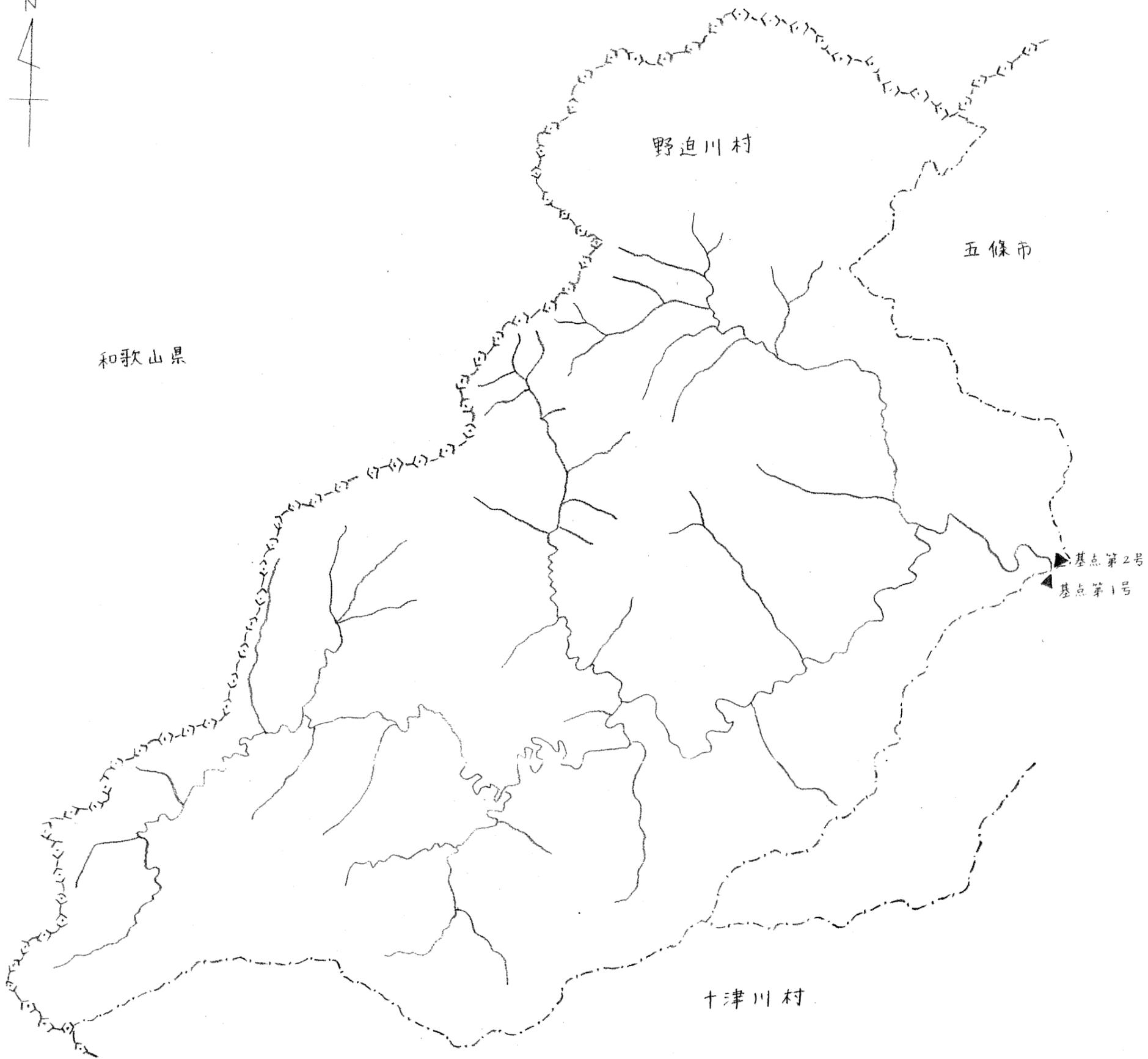


下  
北  
山  
村

熊野市

- 基点第一号 吉野郡下北山村大字上池原字惣谷八〇三番地の池原ダムの堰堤の下流端と北山川右岸との接点
- 基点第二号 吉野郡下北山村大字下池原字柏の木九〇番地の池原ダムの堰堤の下流端と北山川左岸との接点
- 基点第三号 吉野郡上北山村大字河合の北山大橋の右岸下流基柱と北山川右岸との接点
- 基点第四号 吉野郡上北山村大字河合の北山大橋の左岸下流基柱と北山川左岸との接点
- 基点第五号 吉野郡上北山村大字河合字成谷四八八番地の奥備後橋の右岸下流基柱と備後川右岸との接点
- 基点第六号 三重県熊野市五郷町字オシゴヤ〇七〇三〇六八番地の奥備後橋の左岸下流基柱と備後川左岸との接点
- 基点第七号 吉野郡上北山村大字小椽字ヌケ谷六一二番地の二の坂本ダムの堰堤の下流端と東の川右岸との接点
- 基点第八号 吉野郡上北山村大字河合字浦田和四八九番地の二の坂本ダムの堰堤の下流端と東の川左岸との接点
- 基点第九号 吉野郡下北山村大字前鬼の不動七重滝の約一キロメートル下流の前鬼遊歩道の吊り橋の右岸下流基柱と前鬼川右岸との接点
- 基点第十号 吉野郡下北山村大字前鬼の不動七重滝の約一キロメートル下流の前鬼遊歩道の吊り橋の左岸下流基柱と前鬼川左岸との接点

# 奈内共第11号



- 基点第一号 吉野郡野迫川村大字立里字向井山二二五番地の野迫川村と五條市との境界と川原樋川右岸との接点
- 基点第二号 吉野郡野迫川村大字中津川字イカタメ三二二番地の野迫川村と五條市との境界と川原樋川左岸との接点

# 奈内共第12号



0 1 2 Km

野 迫 川 村

五 條 市 大 塔 町

基点第4号

基点第3号

基点第2号

基点第1号

十 津 川 村

田 辺 市

- 基点第一号 吉野郡野迫川村大字北今西九五番地の大股橋の右岸上流基柱と川原樋川右岸との接点
- 基点第二号 吉野郡野迫川村大字北今西二七〇番地の大股橋の左岸上流基柱と川原樋川左岸との接点
- 基点第三号 吉野郡野迫川村大字北今西七九一番地の(林道土谷平線)の橋梁の右岸下流基柱と川原樋川右岸との接点
- 基点第四号 吉野郡野迫川村大字北今西四三三番地の(林道土谷平線)の橋梁の左岸下流基柱と川原樋川左岸との接点

# 奈内共第13号



和歌山県

五條市

野迫川村

十津川村

基点第2号

基点第1号

0 1 2 km

- 基点第一号 吉野郡野迫川村大字今井字タノヲミチシタ三六一番地の一の野迫川村と五條市との境界と中原川右岸との接点
- 基点第二号 吉野郡野迫川村大字今井字チヨガハター番地の野迫川村と五條市との境界と中原川左岸との接点